



தீசீர்வா தம் புத்தகசாலே அன் ஸ்ரோ**ை** இல. 23, தனங்கிளப்பு வீதி, சாவ**கச்**சேரி,

வரலாறு




ஆக்கம் கமலா குணராசா B. A. (Cey)

மீள்பார்வை: க. குணராசா B. A. Hons, (Cey.), M. A, S. L. A. S.

> விற்பனையாளர்: கமலம் பதிப்பகம் 82, பிறவுன் லீதி, நீராவியடி, யாழ்ப்பாணம்.

> > விலை ரூபா 14-/-

Lana



அத்தீயாயம் ஒன்று.

இலங்கையின் நீர்வள நாகரிகம்

இலங்கையின் நீர்ப்பாசனத்தைப் பொறுத்த அளவில் உன்னதமானதும் உயர்தொழில் நுட்பம் வாய்ந்ததுமான ஒர் உயரிய நீர்வள நாகரிகம் நிலவியது என்பதை மறுப்பதற்கில்லே. இந்தியாலிலிருந்து காலத் இற்குக்காலம். இலங்கைக்கு மக்கள் இடம் பெயர்ந்து வந்துள்ளனர். அவர்கள் நதிக்கரையோரங்களில் குடி மேறி, நீர்ப்பாசனப் பயிர்ச்செய்கையை ஆரம்பித்து வைத்தனர். அவ்வாறு வந்து குடிபேறிய மக்கட் கூட்டித்தினரில் ஆரியர்கள் முக்கியமானவர்கள்.

வடடுந்தியாவிலிருந்து கி. மு 500 ஆண்டளவில் இலங்கையில் குடியேறியவர்களே ஆரியராவர். இவர் ஆற்றுச்சமவெளி இலங்கையின் வடபாகத்திலுள்ள களிலும் தென்பாகத்திலுள்ள ஆற்றுச்சமவெளிகளிலும் குடியேறினர், அருவியாறு (மல்வத்துஓயா), காலஓயா, கிரிந்திஓயா, வளவைகங்கை, கும்புக்கன்ஓயா, மாணிக்க நதிக்கரைகளில் மகாலலிகங்கை முதலான கங்கை, அமைத்துக்கொண் தமது குடியேற்றங்களே இவர்கள் டனர். விஜயன் என்பானில் முதல் வருகையே, சிங்கள வரின் முதல் இலங்கைக் குடியேற்றத்தைக் குறிப்பதாக வுள்ள து

இலங்கையில் குடியேறிய வீஜபனும், அவனது 600 தோழர்களும் பாண்டி நாட்டிலிருந்து பெண்களே வரவழைத்து மணந்து கொண்டனர். விஜயன் தம்ப பண்ணேயிலிருந்து முப்பத்தெட்டு ஆண்டுகள் அரசாண் டான். அவனுக்குப் பிள்ளேகள் இல்லாமையினுல், தனது தம்பியை வந்து அரசை ஏற்குமாறு வேண்டினுன் 1

அவனது தம்பீயான சுமித்தன் தனது மகனை பாண்டு வாசுதேவணே இலங்கைக்கு அனுப்பிவைத்தான். அவன் இலங்கைக்குவந்து ஆட்சிப்பொறுப்பை ஏற்றுக்கொண் டான். பாண்டுவாசுதேவனதும், அவனுடன் கூடவந்த முப்பத்திரண்டு தோழர்களினதும் மணேவிமார், பின் னர் இலங்கைக்கு வந்தனர். பாண்டு வாசுதேவனின்

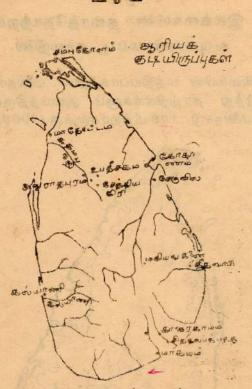
- 8 ---

மனேவி பத்தகச்சானு முப்பத்திரண்டு பணிப்பெண் களுடன் இலங்கைக்கு வந்தாள். இவர்களது வருகைகள் இலங்கையில் ஆரியர் குடியேற்றங்களேக் குறிப்பனவாக வுள்ளன.

விஜயனின் வருகையின் பின் இலங்கையின் பல பகுதிகளிலும் ஆரிய மக்களது குடியேற்றங்கள் ஏற்பட் டன. விஜயனின் பந்திரிகள் நமது நாட்டில் பல குடி யேற்றங்களே அமைத்து மக்களேக் குடியேற்றினர். அனுராதா என்பான் அமைத்த குடியேற்றம் அனுராத கம எனப்பட்டது. உபதிச என்பான் அமைத்த குடி யேற்றம், உபதிசகம என்றும் அழைக்கப்பட்டது. பத்தகச்சாஞவின் சகோதரர்களும் தத்தமது பெயர் களால் குடியேற்றங்களே அமைத்துக் கொண்டனர் ராமகொண, உறுவெல, விஜிதகாம ரோகண, தீகாயு என்பன அவ்வாறு உருவான குடியிருப்புகளாகும்,

ஆரியர் குடியேறியதன்பின் நமது நாட்டில் பெரும் மாறுதல்கள் உருவாகின. (பயிர்ச்செய்கை, நிர்வாகம், பண்பாடு, சமயம்) முதலான துறைகளில் இலங்கை வளர்ச்சியுற்றது.

பண்டைய நாளிலிருந்தே நீர்ப்பாசன அமைப்பைக் கொண்ட விவசாயப் பொருளாதாரம் இலங்கையில் நிலேகொண்டிருந்தது. இலங்கையின் புராதன மன்னர் -



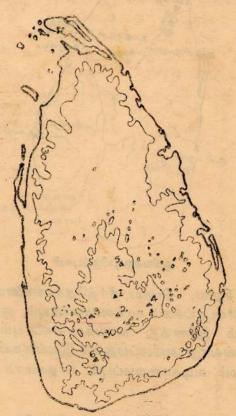
ஆரியக்குடியிருப்புகள்

கள் பல சிறிய, பெரிய நீர்த்தேக்கங்களேயும். வயல் களுக்கு நீர்ப்பாய்ச்சும் கால்வாய்களேயும், குளங்களேயும் நதிகளேயும் இணேத்து வாய்க்கால்களேயும் கட்டுவித் தனர். அவ்வாறு அமைப்பதற்கு இலங்கையின் தரைத் தோற்றமும் வடிகாலமைப்பும் சாதகமாக இருந்தன.

இலங்கையின் தரைத்தோற்றம் வடிகாலமைப்பு, காலநிலே.

à.

இலங்கையின் மத்தியபாகத்தில் ம&லநாடும், அத னேச் சூழ்ந்து தாழ்நிலங்களும் அமைந்திருக்கின்றன. மத்திய ம&லநாடு 300 மீற்றர்களுக்கு (1000அடி) மேற்

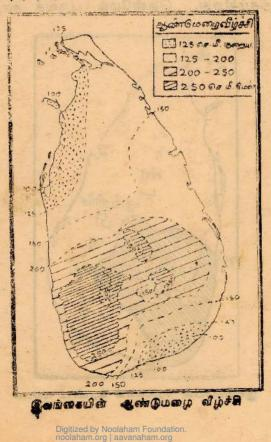


இலங்கையின் தரைத்தோற்றக்

பட்ட உயரத்தைக் கொண்டது. இவ்வாருன அமைப்பு இலங்கையின் நீர்வளத்தினே முக்கியமாக நதிகளின் தோற்றத்தின் நிர்ணயிக்கின்றது. மத்திய மலேநாட்டி லிருந்து ஆரை வடிகாலமைப்பில் நதிகள் நாலாபக்க மும் பாய்வதற்குத் தரைத்தோற்றமே காரணம்.

. 5

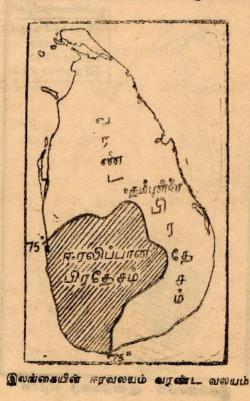
இலங்கையில் 30 மீற்றர் சமவுயரக் கோட்டிற்கு உட்பட்ட பிரதேசம் கரையோரச் சமவெளியாகும். 1100 கிலோ மீற்றர்கள் நீளமான இக்கரையோரம் கடன்ரேரிகளேயும், குடாக்களேயும், முளே களேயும் கொண்ட பல்லுருவக் கடற்கரையாகும். அதனுல், மீன் பிடித்தல், உப்பளங்கள், துறைமுகங்கள் உருவாதல் என்பனவற்றிற்கு வாய்ப்பாகவுள்ளது. 30 – 300 மீற்



றர்களுக்குட்பட்ட நிலப்பரப்பு ஆறரித்த சமவெளி யாகும். இலங்கையின் பண்டைய மக்கள் இச்சமவெளி சளில்தான் குடியேறினர். இவற்றினூடாகப் பாயும் நதிகளின் நீரைப் பயன்படுத்தவும், நதிகளுக்குக் குறுக்கே அணகளேக்கட்டி நீரைத்தேக்கவும் தரைத் தோற்ற அமைப்பு உதவியது.

6 -----

இலங்கை ஒரு பயிர்ச்செய்கை நாடாகையால் ஒவ் வொரு அம்சத்திலும் காலநிஃயின் முக்கியத்துவம் உணரப்படுகின்றது. இலங்கை மத்தியகோட்டுப் பருவக் காற்றுக் காலநிஃபைைச் சேர்ந்தது, பருவ மழையே இங்கு நிகழ்கிறது. தென்மேல் பருவக் காற்றிஞல்



Digitized by Noolaham Foundation. noolaham.org | aavanaham.org (மே – செப்டம்பர்) இலங்கையின் தென்மேல் பிரதேச மும் மலேநாட்டின் மேற்குப் பாகமும் 200 செ. மீற்றர் மேல் மழையைப்பெற்று ஈரலிப்பான பிரதேசமாக விளங்குகின்றன. இங்கு நீர் ஒருபிரச்சணேயன்று. ஆணுல், வடகீழ்ப் பருவக்காற்றின் செல்வாக்கிற்குட்படுகின்ற வடக்கு, கிழக்குப்பகுதிகள் 200 செ. மீற்றருக்குக் குறைவாகவே மழையைப் பெறுகின்றன. அதனுல் வரண்ட பிரதேசமாக விளங்குகின்றன.

எனவே, இலங்கையின் தரைத்தோற்றமும், வடி காலமைப்பும் நீர்ப்பாசனங்கள் அமைவதற்கு வாய்ப் பானவையாகவுள்ளன.

நீர்ப்பாசன முறை தேவைப்படுவதற்கான காரணம்

 இலங்கையின் வரண்ட பிரதேசத்தில், பருவ மழை 200 C.m. குறைவு. வட கீழ் பருவக்காற்றி னுலும் (டிசம்பர் - பெப்ரவரி), சூருவளிகளினுலும் (ஒக்டோபர் - நவம்பர்) இப்பகுதிகள் மழையைப் பெறுகின்றன. எனவே, இக்குறைவான மழை நீரைத் தேக்கிப்பாதுகாத்து, வறட்சிப் பருவத்தில் பயிர் ச் செய்கைக்குப் பயன்படுத்துவது அவசியமாகின்றது.

2. உணவுற்பத்தியை அதிகரிப்பது அவசியமாக வுள்ளது. குடித்தொகை அதிகரிப்பினுல், உணவுத் தேவை கூடுகிறது. உணவுற்பத்தியை அதிகரிப்ப தாயின் புதிய விள்றிலங்களேப் பெறல் அவசியமாகும் புதிய விளேறிலங்கள் இலங்கையின் வரண்ட பிரதே சத்திலேயே உள்ளன. அவற்றினே உணவுற்பத்திக்குட் படுத்துவதாயின், நீர்ப்பாசன வசதி அவசியமாகிறது. 3. அதிகரித்துவரும் மக்களேப் பரவலாகக் குடி யேற்றுவதற்குப்புதிய குடியேற்றங்கள் அவசியம். புதுக் குடியிருப்புகளே உருவாக்க, நீர்ப்பாசன வச திகளே அமைப்பது அவசியமாகின்றது.

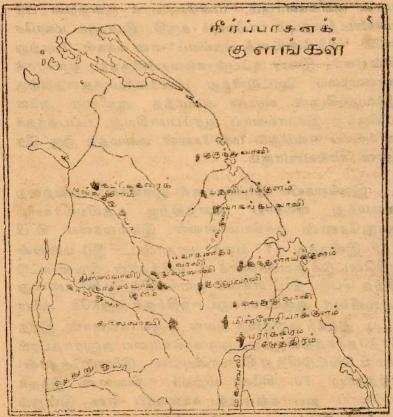
. 8

நீர்ப்பாசன நடவடிக்கைகள் மீது விசேட கவனம் செலுத்திய மன்னர்கள்

இலங்கையில் முதன்முதல் நீர்ப்பாசனக் குளம் ஒன்றினேக் கட்டியபெருமை பண்டுகர்பயன் (கி. மு. 377-307) என்ற மன்னனேயே சாரும். பண்டுகாபயன் அனுராதகமத்தை அனுராதபுரம் எனமாற்றி, <u>70</u> ஆண்டுகள் ஆட்சிபுரிந்தான். அபயவாவி என்ற நீர்ப்பாசனக் குளத்தை முதன்முதல் அமைப்பித்தான்

புராதன மன்னர்கள் பயிர்ச்செய்கை விருத்திக் காக நீர்ப்பாசனக்குளங்களே அமைப்பதில் மிகுந்த ஈடுபாடு கொண்டிருந்தனர். அவ்வர் று ஆரம்பக் குளமொன்றினே நிறுவிய மன்னர்களில் தேவநம்பிய தேசன் (கி. மு. 250 - 210) குறிப்பிடத் தக்கவன். திசவாவி என் ற நீர்ப்பாசனக்குளத்தினே அமைப் பித்தான். தேவநப்பியதேசன், வேறுபல குளங்களேயும் கட்டுவித்தான் என்பதற்குச் செய்திகளுள்ளன. அவை சிறிய கிராமக்குளங்களாக இருந்திருக்க வேண்டும். வரண்ட பிரதேசப் புராதன குடியிருப்புகள், கிராமக் குளங்களே ஆதாரமாகக் கொண்டு அமைந்தன.

இலங்கையில் முதன்முதலாக ஒரளவு பெரிய குளத்தைக் கட்டியமல்னன் வசபன் ஆவான் (கி. பி. 65 - 109) அவன் 11 குளங்களேயும், 12 வாய்க்கால் களேயும் கட்டினுன் என அறியக்கிடைக்கின்றது. வசப னின் ஆட்சிக்காலம் அமைதி நிறைந்ததாக இருந்த தால், நீர்ப்பாசனக் குளங்களே அமைப்பதில் கவனம் செலுத்த முடிந்தது. இவன் அமைத்த குளங்களில் மிகப்பெரியது எருவீவா ஆகும். இவன் அமைத்த கால்வாய்களில் முக்கியமானது ஆனிசார கால்வாயா கும். இது அம்பன் கங்கையிலிருந்து வட புறமாக வெட்டப்பட்டதாகும். இதுவே பிற்காலத்தில் மின் னேரியாக் குளத்துக்கு நீர்வழங்கப் பயன்படுத்தப் பட்டது.



புராதன நீர்ப்பாசனக் குளவகள்

கி. பி. \$76லிருந்து 303 வரை இலங்கையை ஆட்சி புரிந்த அரசன் மகாசேனன் ஆவான். நீர்வள நாக ரிகத்தில் புதியதொரு யுகத்தை இவன் உருவாக்கினுன் மிகப்பெரிய நீர்ப்பாசனக்குளங்களே இவன் அமைப் பித்தான். இவன் நிறுவிய குளங்களுடன் ஒப்பிடும் போது வசபனுல் நிறுவப்பட்ட குளங்கள் கிறியனவாகும் மகாசேனன் பதிறை குளங்களேக் கட்டுவித்தான். மின்னேரியா, குறுலுவீவா, கணதரா, மாமினியா, கவுடுலு, மாகல்ல, மகாகல்கடவல முக்கிய என்பன மான குளங்களாகும், மின்னேரியாக் குளத்தின் பிர மாண்டத்தையும் பயனேயும் கருதி, இன்னும் மகாசே னளே 'மின்னேரியாத் தெய்வம்' என மக்கள் போற்று கின்றனர். இவன் அப்பன் கங்கையிலிருந்து, எலகராக் கால்வாயை வெட்டுவித்து மின்னேரியாக்குளத்திற்கு நீர்வழங்கிஞன் வசபன் அமைத்த ஆளிசார அணே யிலிருந்து இக்கால்வாய் ஆரம்பமாகியது. ப**ப்**பதந்**த**க் கால்வாய் என்பதும் மகாசேனன் அமைத்த ஒரு பிர தான கால்வாயாகும்.

இலங்கையில் நீர்ப்பாசனக் குளங்கள் பலவற்றை அமைத்து விவசாய வளத்திற்கு உதவியவர்களில் தாதுசேனன் முக்கியமானவன். இலங்கையை கி.பி 459 இலிருந்து 477 வரை அரசாண்ட இம் மன்னன் பதினெட்டுக் குளங்களைக் கட்டுவித்தான் இவன் கட்டு வித்த பெரிய நீர்ப்பாசனக் குளங்களில் முக்கியமானது காலவீவா ஆகும். காலஒயா நதிக்குக் குறுக்கே अरैक्का கட்டி இந்தக் குளத்தை அவன் உருவாக்கினான். இந்த நீர்த்தேக்கத்திலிருந்து, ஒரு கால்வாயை அனுராகபுரம் வரை வெட்டுவித்து திசவாவியுடன் இணப்பித்தான். ஏறத்தாழ 76 கிலோ மிற்றர் நிளமான இந்தக் கால்வாய் லய கங்கைக் கால்வாய் என இன்றும் வழங்கப்படுகின்றது. தாதுசேனன் என்ற மாறைடு

பெரிய குளம் ஒன்றினே அமைத்ததாகவும் அறியப்பகு கின்றது. அது கட்டுக்கரைகுளம் எனப்படும் இராட்ச தக் குளமாக இருக்கலாமெனக் கருதப்படுகின்றது இந்த மன்னன் நீர்ப்பாசனத்திலும் நீர்வளத்திலும் மிகுந்த தாதுசேன்னேச் ஆர்வமும் பற்றும் மிக்கவன் Banp வைத்த அவனதுமகன் காசியப்பன் சிகிரியாக் கோட்டை அமைப்பதற்கு தாதுசேனன் மறைத்து வைத் mui செல்வங்களேத் தருமாறு கேட்டான் தருக்கும் ஆதற் அவணேக் காலவீவாவுக்கு தாதுசேனன் (8) Å அழைத் துச் சென்று அதுவே தனது செல்வம் எனக் STLL யதாக வரலாறு கூறுகிறது.

குளங்களே நிர்மாணித்த நீர்ப்பாசனக் அரசர்கள் வரிசையில் 2ம் முகலன் (கி.பி, 575-600) குறிப்பிடத் **\$**555 மன்னஞவான் இன்னெரு நாச்சடுவாகுளம், நு வர வீ வா, மகாகல்கடவலக்குளம் என்பன வற்றை அருவியாற்றில் அணைகளையிட்டு உருவாக் முகலன் கினுன். அமைத்த இன்னொரு நீர்ப்பாசனக் **களம் பதவியா என இன்று அழைக்கப்படும்** பதிவாவி ஆகும்,

இலங்கையில் நீர்வள நகரிகத்துக்குத் தொண்டாற் மன்னர்களில் 1ம் அக்ரபோதி (கி.பி. 575–600) 2ம் அக்ரபோதி (கி.பி 608–618) ஆகியோர் முக்கி யமாக நினேவு கூரத்தக்கவர்கள். மாமடுவக்குளம் குருந்தைவானி என்பன 1ம் அக்கிர போதி அமைத்த நீர்ப்பாசனக் குளங்களாகும். குருந்தவாவி இன்றைய தண்ணிமுறிப்புக் குளம் (முல்லேத்தீவு) என அடையாளத் காண்பர். மினிப்பே அனேக்கட்டை 1ம் அக்ரபோதி அமைப்பித்தான். மின்னேரியாக் குளத்திலிருந்து வட புறமாக ஒருகால்வாபையும் கட்டுவித்தான். 2ம் அக்ர போதி மன்னன் கந்தளாய் குளத்தையும், இரித் தலைக் குளத்தையும் அமைப்பித்தான். மின்னேரியா விலிருந்து ஆட்புறமாகச் சென்ற கால்வாய் கந்தளாய்க் குளத்துடன்.இணைக்கப்பட்டது.

7 ஆம் நூற்றாண்டு வரை அனுராதபுர மன்னர்கள் நீர்ப்பாசன வேலேகளில் கூடியகவனம் செலுத்தி வந்துள் எனர் நாட்டில் நிலவிய அமைதி பொருளாதார அபிவி ருத்தியில் கவனம் செலுத்த உதவியது 2ம் அச்ரபோதி மன்னனின் ஆட்சி முடிவுடன் நாட்டில் உள்நாட்டுப் போர்கள் ஏற்பட்டன. நீர்ப்பாசனத்திட்டங்கள் மன்னர் களின் கண்கானிப்பின்றி சேதமுற்றன, i0ம் நூற்ருண் டினிறுதியில் நிகழ்ந்த சோழப் படையெடுப்புகளால் நீர்ப்பாசனக் குளங்கள் பலதும் அழிவுற்றன. 12ம் நூற்றுண்டு வரை இந்நிலே நிடித்தது.

முதலாம் பராக்கிரமபாகு (கி. பி. 1153-(188) காலத்தில் மீண்டும் இலங்கையில் நீர்ப்பாசனங்கள் புனருத்தாரணம் செய்யப்பட்டதுடன், புதிதாகவும் அமைக்கப்பட்டன. நீர்ப்பாசன நிர்மாணவேலேகளில் பராக்கிரம்பாகுவின் ஆட்சிக்காலம் வரலாற்றுச் சிறப்பு வாய்ந்தது. ''வானிலிருந்து பெய்கின்ற மழைநீரில் ஒரு துளி கூட மனிதனுக்குப் பயல்படாது வீணே கடலு டன் கலந்து விடலாகாது'' என்பது அவனது கொள் கையாகும். தெதுறு ஓயாவிற்குக் குறுக்கே மூன்று அணேகளேக்கட்டி நீரைத்தேக்கி, கால்வாய்கள் மூலம் பயிர்நிலங்களுக்கு நீரை பாய்ச்சினுன். பாண்டு வாவி யைப் பெருப்பித்துக் கட்டிஞன். களுத்துறை மாவட் டத்தில் சேறம் சகதியுமாகவிருந்த பஸ்துண்கோறனே பைத் திருத்திப் பயிர் செய்யும் நிலமாக்கிஞன். தோப்ப வாவியையும், தும்புலு வாவியையும் ஒன்றுக இணத்து மாபெரும் குளமான பராக்கிரம சமுத்தி ரத்தைக் கட்டினுன். அம்பன் கங்கைக்குக் குறுக்கே

அங்கமதில்ல என்ற இடத்தில் அணேகட்டி அங்கு தேங் சுய நீரை பராக்கிரம சமுத்திரத்தினுள் பாயனிட்டான் பராக்கிரம் சமுத்திரத்திலிருந்து நீரைக் கொண்டு செல்வதற்காக !1 கால்வாய்களேக் கட்டியுள்ளான். மின்னேரியாக்குளம். கவுடுலுக்குளம், கந்தளாய்க்குளம் ஆகிய குளங்களே இணத்த எலகராக் கால்வாய் மேலும் இவனுல் பெருப்பிக்கப்பட்டது. இவன் ஆயிரத்துக்கு மேற்பட்ட குளங்களேக் கட்டியதாகச் சூளவம்சம் கூறு கிறது.

குளம் அமைத்தல் முறை

இலங்கையின் உலர்வலயம் (வரண்ட பிரதேசம்) வடகீழ்ப் பருவக்காற்றுக் காலத்தில் நான்கு மாதங்கள் மழைபைப் பெறுகின்றது. இம்மழை நீரைச் சேமித்து வைத்து, பயீர்ச் செய்கைக்குப் பயன்படுத்துவதற் காகக் குளங்களேக் கட்டினுர்கள். உலர் வலயத்தின் தரைத் தோற்ற அமைப்பு குளங்களே அமைக்க உதனி யது. மலேத் தொடர்களே ஊடறுத்துப் பாய்ந்து வரும் நதிகளே மறித்து அணேகளே அமைத்தனர். குறிப்பாக மூன்று பக்கங்களும் மேடுகள் உள்ள பகுதிகளேத் தெரிவு செய்து, பள்ளப் பக்கத்தில் அண்யை மண்ணுல் அமைந் தனர். மேட்டுப் பக்கத்தில் குளம் அமைந்தது, பள்ளப் பக்கத்தில் நெல் வயல்கள் அமைந்தன.

நமது பண்டைய மக்களது தொழில் நட்பத்திறனே அவர்கள் அமைத்த நீர்ப்பாசனக் குளங்களிலிருத்து புரிந்து கொள்ள முடியும். ஆற்று நீரை மறித்துக் கட்டும் மண் அண்பை சூலக் கட்டு என்பர், இக்குளக் கட்டுகள் பல மீற்றர்கள் நீளத்திலிருந்து சில கிலோ மீற்றர்கள் நீளம் வரையினதாக அமைந்தன. குளத்து நீரை வெளியேற்றுவதற்காக அமைக்கப்பட்ட வாயில் மதகு என்பர். மதகிலிருநீது கால்வாய்கள் மூலம் வயல்களுக்கு நீர் விநியோகிக்கப்படும். மதகுக்கருகில் 'பிசோகொட்டுவ' எனப்படும் கட்டமைப்பு ஒன்றுண்டு அது மதகுக்கு வரும் நீரின் வேகத்தைக் கட்டுப்படுத் தும். குளத்தில் நீர் மிகும் சமயங்களில், எஞ்சிய மேலதிக நீர் வெளியேற உதவும் வாயிலேக் கலிங்கு என்பர்.

நீர்வள நாகரிகத்தின் பொற்காலமென அனுராதபுரக் காலத்தைக் குறிப்பிடலாம். 7ம் நூற்ருண்டின் முதல் இரு தசாப்தங்களுடன் இது முடிவடைந்து மீண்டும் 12ம் நூற்ருண்டில் மகாபராக்கிரம் பாகுவுடன் தொடங் கியது. கி.பி 1215 ஆம் ஆண்டு கலிங்கத்து மாகனின் படையெடுப்புடன் முடிவடைந்தது.

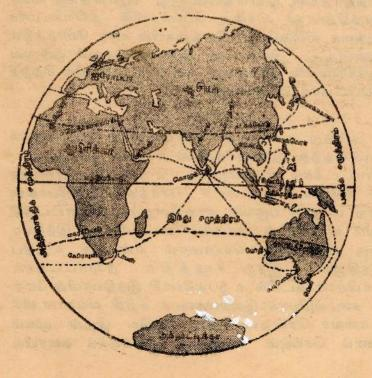
கி.பி 1215 ஆம் ஆண்டு கலிங்கத்து மாகன் என்பான் இலங்கைமீது படையெடுத்து ஆட்சியைத் கைப்பற்றிஞன் இவன் மக்களேயும் பிக்குமாரையும் துன்புறுத்தி அடக்கியாண்டபையால் மக்கள் வெறுப் புற்று இலங்கையின் தெண்மேற்குத் நோக்கிப் பெயர்ந்த னர். இவனது ஆட்சியுடன் இராசட்டை இராச்சியம் விழ்ச்சியுறத் தொடங்கியது.

தென்னிந்திய படையெடுப்புகளாலும் உள்நாட்டுப் போர்களாலும் இலங்கையின் குளங்களும் கால்வாய்களும் சிதைந்தன அதனுல் வீவசாயத்தைத் தொழிலாகக் கொண்ட மக்கள் இராசட்டையை விட்டு வெளியேறின^{ர்} நீர்வள நாகரியம் விழ்ச்சியுற்றது.

> Digitized by Noolaham Foundation. noolaham.org | aavanaham.org

அந்தீயாயம் 2 இலங்கையும் வெளிநாட்டுத் தொடர்பும்

இலங்கை ஒரு சிறு தீவு. ஏனேய தீவுகளின் பரப் பளவுடன் ஒப்பிடும் போது இதன் பரப்பு மிகக் குறை வானதாகும். ஆயினும் இது வரலாற்று முக்கியத்து வம் மிக்க தீவாகும். இந்து சமுத்திரத்தின் மத்தியில் அமைந்திருப்பதால் 'இந்து சமுத்திரத்தின் நித்திலம் என அழைக்கப்படுகிறது. இந்து சமுத்திரம் வடக்கே ஆசியாக் கண்டத்தினுைம் கிழக்கே அவுஸ்திரேலியாக் கண்டத்தினுைம் மேற்கே ஆபிரிக்காக் கண்டத்தினும்



Digitized by Noolaham Foundation. noolaham.org | aavanaham.org

தெற்கே அந்தாட்டிக் கண்டத்தினுைம் (HIDLUL டுள்ளது. புராதன காலந் தொட்டு வீயாபாரத்தில் ஈடுபட்டோர்களும் நாடுகாண் பயணங்களில் ஈடுபட்ட வர்களும் பயன்படுத்திய வழிகள் இப்பகுதிக்குள்ளே அமைந்துள்ளது. உலகின் கிழக்குப் பாதியில் பர்மா மலேசியா, இந்தோனேசியா ஆகிய நாடுகள் அமைந் துள்ளன, சிரை போன்ற கீழ்த்திசை நாடுகளிலிருந்து பொருட்களேக் கொண்டு வந்த **ரப்பல்கள்** இந்து சமுத்திரத்தினுள் நுழைவதற்கு மலாக்கா BAZESST 14 டாகச் சென்றன. மத்தியதரை நாடுகள், அரபு நாடு கள் என்பனவற்றிலிருந்து வந்த வியாபாரிகள் Do வழிகள் மூலம் சமுத்திரத்னுள் சென்றனர். அவை செங்கடல், பாரசேக் குடா என்பனவாகும். இந்து சமுத்திரத்தின் ஒருபாதியிலிருந்து மறுபாதிக்கு வியா பாரத்திற்காகச் சென்ற கப்பல்களின் தரிப்பிடமாக இலங்கை விளங்கியது. இலங்கையின் கரை யோரத்தில் காணப்பட்ட இலங்கைத் துறைமுகங்களுள் ஒன்றுன திருகோணம‰ இவ்வாறு சென்ற கப்பல்களின் சிறந்த தரிப்பிடமாக விளங்கியது.

அடுத்து வர்த்தகத் தொடர்புகளே ஏற்படுத்திக் கொள்வதற்கு துளேபுரிந்தவை பருவக் காற்றுக்கள். நீரோட்டங்கள் என்னவாகும். கி முடபம் நூற்றுண் டில் கிரேக்க நாட்டைச் சேர்ந்த ஹிப்போலஸ் என்ற மாலுமி பருவக் காற்றினதும், நீரோட்டத்தி னதும் உதவியுடன் அராபிய நாட்டிலிருந்து இந்தியா விற்கு பிரயாணஞ் செய்யலாம் என்பதை உறுதிப் படுத்திரைர், இந்து சமுத்திர நீரோட்டங்கள் அராபியாக் கடலில் உற்பத்தியாகி இந்தியாவின் மேற் குக் கரைவழியாக இலங்கையைச் சுற்றி வங்காள விரி குடாவைச் சென்றடைகிறது. எனவே இதன் மூலம் பயணம் செய்யும் கப்பல்கள் இலங்கைக் கரையில்

---- 17 -----

தரித்துச் செல்வது அவசியமாயிற்று இதஞல் வெளி நாட்டுத் தொடர்புகள் புராதன காலந் தொட்டு நிலவின.

எனவே இலங்கை கிரேக்க உரோம லியாபாரப் பாதையிலும் அராபியாவிற்கும் சீனுவிற்கும் இடையிலும் இந்தியாவின் மேலேக் கரைக்கும் கீழைக் கரைக்கும் இடையிலான கப்பற் பாதையிலும் அமைந்திருந்தமை மட்டுமன்றி ஐரோப்பாவிற்கும் கீழ்த்திசை நாடுகளுக் கும் இடையிலான கப்பற் பாதையிலும், அவுஸ்திரே லியாவிற்கும் தூரகிழக்கு நாடுகளுக்கும் இடையிலும் அமைந்திருந்தமையால் 16ம் நூற்றுண்டில் அந்நிய ராதிக்கத்திற்குட்பட்டு ஆளப்பட்டது.

புவியியல் நிலேயம் காரணமாக மட்டுமன்றி பௌதிக பண்பாட்டு நிலேமைகளில் இந்தியாவிற்கும் இலங்கைக்கும் மிக நெருங்கிய தொடர்புகள் காணப் பட்டன. இதனுல் இலங்கையின் வரலாற்றுப் போக்கை இவை மாற்றியமைத்துள்ளன. இந்தியாவின் தக்கண மேட்டு நிலத்துடன் இலங்கை தொடுக்கப்பட்டிருந்த தாகவும் புவிச்சரிதவியல் அறிஞர்கள் கூறுகின்றனர், இவற்றிற்கான ஆதாரங்களாக இராமாயணத்தில் இரா மன் சிதையைத்தேடி வந்த வரலாறும் (சேதுபாலம்) திருக்கேதிச்சரப் பதிகம், திருக்கோணேஸ்வரப் பதிகம் என்பன நாயன்மார்களால் பாடப்பட்டமை இலங்கைக்கைக்கும் இந்தியாவிற்கும் இடையிலிருந்த மிசு நெருங்கிய உறவை வலியுறுத்துகின்றன. ஆசியா வில் அமைந்துள்ள கிழக்கு – மேற்கு லியாபாப் பா**தை** யினூடாக இலங்கைக்கும் இந்தியாவிற்குமிடையில் ஆதி காலந்தொட்டு வியாபாரம் நடைபெற்று வந்தது. இலங்கையிலிருந்து இரத்தினமுத்தும், யானேத்தந்தம். என்பனவற்றைக் கொள்வனவு செய்தனர். இதற்குப் பதிலாக விலேயுயர்ந்த ஆடைகள், பட்டு, கண்ணுடி பொருட்களேக் கொடுத்துள்ளனர். இதே போன்று கிரேக்க, உரோம, பாரசேகரும் இங்கு வர்த்தகம் செய் துள்ளனர். கிரேக்க, உரோம நாணயங்கள் இங்கு கண்டெடுக்கப்பட்டுள்ளன. மாதோட்டம் (மகாதித்த; மாந்தை) புராதன காலத்தில் சிறந்த துறைமுகமாக விளங்கியது. ஊர்காவற்றுறை, ஐம்புகோள பட்டினம் ஆகிய துறைமுகங்கள் இலங்கையின் வடபகுகயில் செல்வாக்குப் பெற்ற புராதன துறைமுகங்களாகும்.

இலங்கையில் குடியேறிய ஆரியர் இந்தியாவின் மேற்குக் கிழக்குக் கரையோரப் பிரதேசங்களிலிருந்து கி. மு. 8ம் நூற்றுண்டளவில் இங்கு வந்து (Su Gu றினர். இன்று இம்மக்களே சிங்களவர் என்ற Dort தவராவர் தென்னிந்தியாவிற்கும் இலங்கையின் வட பகுதி தமிழருக்கும் அடிக்கடி தொடர்புகள் STOTLI திருமணத் தொடர்புகள் குறிப்பு ULL GT. உத் தக்கவை. சிங்கள மல்னர்கள் அடிக்கடி தென் னிந்திய பாண்டிய அரசர்களிடமிருந்து படையுதவி பெற்றுள்ளனர்.

வட இந்திய மன்னன் அசோகனுல் தேவநம்பிய தீசன் காலத்தில் (தி. மு 24 ² இல்) மகிந்த தேரரால பௌத்த சமயம் இலங்கையில் பரப்பப்பட்டது. இன்றும் இந்தியாவில் தோன்றிய பௌத்தம் சிறப்பான நிலே யில் வளர்ச்சியடைந்திருக்கும் நாடு இலங்கையாகும். வடமொழி இலக்கியங்கள், கட்டிடம், <u>சிற்பம், ஒவியம்</u> நடனம், சங்கீதம் போன்ற கலேகள் இலங்கையில் வளர்ச் சியடையக் காரணம் தென்னிந்தியச் செல்வாக்கின வாகும். அராபிய வர்த்தகர்கள் இங்கு வியாபரத்திற் காக வந்து குடியேறி இன்று முஸ்லீம்கள் என்ற இனத் தவராக நிரந்தர குடிகளாகக் காணப்படுகிருர்கள்.

பௌத்த சமயம் இலங்கையில் பின்பற்றப்பட்ட மையால் இந்தியாவுடன் மட்டுமன்றி பர்மா, சியம், கம்போடியா, சீனு ஆகிய நாடுகளில் பரவியதால் இந் நாடுகளுடன் சமயத் தொடர்புகள் இன்றும் நிலவுகிறது. பொலன்னறுவைைய ஆண்ட விஜயபாகு மன்னன் பௌத்த சங்கத்தை பணர்நிர்மாணம் செய்யவும் உப சம்பதா வீழாவை பர்மாவிலிருந்து நடாத்தவும் பிக்குமாரை வரவழைத்துள்ளான். இதே போன்று மகா பராக்கிரமபாகு காலத்திலும் நடைபெற்றுள் ள து.

இந்தியாஷ்டனுன தொடர்பு

அடுத்து இந்தியாவுடனுன் அரசியல் தொடர்புகளே ஆராய்ந்தால் எல்லாளன் என்ற சோழ அரசன் இலங்கை மீது படையெடுத்து அசேலனேக் கொன்று அரசைக் கைப்பற்றி அநுராதபுரத்தில் ஆட்சி செய் இவனே உருகுவாயின் இளவரசன் துட்ட துள்ளான். காமினி கொன்று மீண்டும் சிங்கள அரச மர**பைத்** தோற்றுவித்தான், மீண்டும் வட்டகாமினியின் (வல கம்பாகு) ஆட்சிக் காலத்தில் கி. மு. 1ம் நூற்ருண்டில் பாண்டியர் படையெடுத்து 14 ஆண்டுகள் ஆட்சி செய்தனர். மீண்டும் வட்டகாமினி ஆட்சியைக் கைப் பற்றிஞன். கி. பி. 5ம் நூற்ருண்டில் அனுராதபுரத்தை ஆண்ட தாதுசேனனே அவன் மகன் காசியப்பன் கொன்றமையால் உன்மையான அரசகுல உரிமையா ளஞன இரண்டாம் மகன் மொகலன் தென்னிந்தியா விற்கு ஒடி ஒளித்துப் பின் தென்னிந்தியப் படையி னுதவியுடன் இலங்கை வந்து ஆட்சியைக் கைப்பற்றி னன்.

7ஆம் நூற்ருண்டின் பிற்பகுதியில் ஆண்ட மான வர்மீன 2ஆம் தாதோபதீசன் தோற்கடித்தபோது இவன் இந்தியாவுக்குச் சென்று பல்லவ அரசன் நரசிம்மவர்மனின் உதவியைக் கோரிஞன். அங்கு தங்கி யீருந்தபோது பல்லவ அரசன் நரசிம்மவர்மனுக்கும் 2ஆம் புலிகேசிக்குமிடையில் நடைபெற்ற போரில் பல்லவனுக்குதவியாக போரிட்டான். பின்னர் பல்ல வனின் உதவியுடன் அனுராதபுரத்தைக் கைப்பற் றினுன்.

அடுத்து 10ஆம் நூற்ருண்டின் நடுப்பகுதியில் ஆண்டி 4ம் மகிந்தன் கலிங்க இளவரகியை மணந்து புதிய அரச குலத்தை தோற்றுவித்தான் இவன் காலத்தில் கி. பி, 959 இல் சோழ அரசன் 2ம் பராந் தகன் படையெடுத்தான். அடுத்து 5ஆல் மகிந்தன் காலத்தில் முதலாம் இராச இராசன் (கி. பி 985– 1012) இலங்கை முழுவதையும் கைப்பற்றிஞன் இலங் கை சோழப் பேரரசின் ஒரு மாநிலமாக ஆளப்பட் டது, பொலன்னறுவை சனதாத புரமென்ற பெயரில் தலேநகராக்கப்பட்டது. 5 ஆம் மகிந்தன் இந்தியாலில் சிறையில் இறந்தான்.

8. பி. 1215 ஆம் ஆண்டளவில் கலிங்க நாட்டு இளவர்சன் மாகளுல் இலங்கை கைப்பற்றப்பட்டு 21 ஆண்டுகள் ஆளப்பட்டது. இவனது ஆட்சியின் கொடு மையால் மக்களும் குருமாரும் பொலன்னறுவையை விட்டு வெளியேறி சோழ, பாண்டிய நாடுகளுக்கும், தம்பதெனிய நகருக்கும் சென்று குடியேறினர். இவனது ஆட்சியால் தலேநகர் தென்மேற்கு நோக்கி இடம் பெயர்ந்து சென்றமையை நாம் அறிவோம்.

ஏன்ய நாடுகளுடனை தொடர்பு

10

1

கம்போடியாவிற்கும் இலங்கைக்குமிடையில் தொ டர்புகள் இருந்தமைக்கான சான்று பொலன்னறுவைக் காலத்திலும் அதற்குப் பின்னரும் உள்ளன, எனவே இக்காலத்திற்கு முன்பே தொடர்பு ஏற்பட்டிருக்கலாம் கம்போடியாவிற்கு இலங்கையிலிருந்து அனுப்பிய இள வரசியை பர்மிய நாட்டவர் சிறைப்பிடித்தமையால் பராக்கிரமபாகு பர் மா மீது படையெடுத்ததாகக் கூறப்படுகிறது. கம்போடியாவில் 14ஆம் நூற்ருண்டு வரை மகாயான பௌத்தம் நில வியது. பின்னர் இலங்கையுடன் ஏற்பட்ட தொடர்பால் தேரவாத பௌத்தம் பரவியது.

ிஆம் பராக்கிரமபாகு காலத்தில் பர்மா, சீயம் கம்போடியா ஆகிய நாடுகளைச் சேர்ந்த பிக்கு கன் இலங்கைக்கு வந்து பௌத்த கோட்பாடுகளேக் கற்றுத், தேர்ச்சியடைந்து, களனியில் குருஅபீடேகம் பெற்றுத் தா ப் நாடு திரும்பியுள்ளார்கள். யாப்பகூவவிலுள்ள அரண்மனேயின் வாயிற் படிக்கட்டின் அமைப்பு கம் போடியாவிலுள்ள அக்காலக் கட்டி ட அமைப்பை ஒத்தது. பரணவிதான என்ற வரலாற்ருசிரியர் இலங் கைக்கும் சுமத்திரா, யாவா (ஸ்ரீ விஜய நகரப் பேரரசு) விற்தம் நெருங்கிய தொடர்புகள் நிலவியதாக நிறுவ முயன்றுள்ளார்.

கம்போடிய அரசனுல் தோற்கடிக்கப்பட்ட ஸ்ரீ விஜய மன்னன் 4ம் சேனன் காலத்தில் உதவி கோ ரியதாகவும், யுவராஜன் 4ஆம் மகிந்தன் படையுடன் சென்று அவ்வரசை மீட்டுக் கொடுத்து, சுந்தரி என்ற இளவரசியை மணம் செய்து வந்ததாகவும் கல்வெட்டுக் களில் குறிப்பிடப்பட்டுள்ளது. சீனுவிலிருந்து பொருட் களே இலங்கை ஸ்ரீ] விஜய அரசு மூலமும் கம் போடியா மூலமும் பெற்றதாகக் கூறப்படுகிறது. என வே இந்நாடுகளுடன் திருமண உறவு, வியரபாரத் தொடர்பு என்பன நிலவியுள்ளது.

அடுத்து இலங்கையில் பௌத்தம் பரவிய காலம் தொடக்கம் பர்மாவுடன் தொடர்புகள் இருந்துளைன இலங்கையிலிருந்த புத்த கோசர் மூலம் தேரவாத பௌத்தம் பர்மாவிற்குப் பரவியதாகக் கூறப்படுகிறது கோட்டை இராச்சியக் காலம் வரை இவ்விரு நாடு களுக்குமிடையில் தொடர்புகள் நிலவியது.

இலங்கைக்கும் உரோம நாட்டுக்கும் கிரேக்க நாட்டுக்கும் இடையில் தொடர்புகள் இருந்துள்ளன கிரேக்க அறிஞரான ஸ்ராபோ என்பவர் (கி.பி.2) வரைந்த உலகப்படத்தில் இலங்கையையும் குறித் திள்ளார், தொலமி என்ற கிரேக்க அறிஞர், (கி. பி. 150) தான் வரைந்த உலகப்படத்தில் இலங் கையைத் தப்பிரபேன் என்ற குறித்துள்ளார். இவற் றிலிருந்து இலங்கை பற்றிய செய்தி மேலேத்தேசத் தவர்களுக்குத் தெரிந்திருக்கின்றது என அறிந்து கொள்ளலாம். யவனர் என்று அழைக்கப்பட்ட கிரேக்கர், கீழைத்தேய நாடுகளுடன் வர்த்தகத் தொடர்பு கொண்டிருந்துள்ளனர்.

E

P-LO Pano

உரோம நாட்டுடன் வர்த்தகத் தொடர்புகள் இருந்துள்ளன என்பதற்கு இலங்கையின் கரையோர வரலாற்று முக்கியத்துவப்பகுதிகளில் கண்டு எடுக்கப் பட்ட உரோம நாணயங்கள் சான்று கூறுகின்றன. அனுராதபுரம், சிகிரியா முதலிய இடங்களிலும் உரோம நாணயங்கள் கண்டு எடுக்கப்பட்டுள்ளன. இந்த நாணயங்களில் உரோமச் சக்கரவர்த்திகளின் தலேகள் அச்சிடப்பட்டிருக்கின்றன. உரோமர் இலங் கையிலிருந்து வாசனேத்திரவியங்களேயும், முத்து. வைரம் என்பவற்றையும் வாங்கியுள்ளளர். உரோமபுரி யைக் குளோடியஸ் என்ற பேரரசன் ஆண்டபோது இலங்கையிலிருந்து ஒரு தாதுக்குழுவொன்றைச் சிங்கள மன்னன் ஒருவன் அனுப்பியதாகச் செய்தியுள்ளது.

இலங்கைக்கும் சீனவுக்கும் இடையில் பன்னடைய நாளிலிருந்து சமய, வர்த்தகத் தொடர்புகள் இருந்து வந்துள்ளன. கி. பி. 412 ஆம் ஆண்டு சீனுவிலிருந்து பாகியான் என்ற பௌத்தபிக்கு, இலங்கைக்கு லந்தார். சீனுவிலிருந்து கால்நடையாகப் புறப்பட்டு இந்தியா வுக்கு வந்தார். அங்கிருந்து இலங்கைக்கு வந்தார். இந்தியாவிலும் இலங்கையிலுமுள்ள பௌத்த நால் ച്ചതി களேப் பிரதிசெய்வதற்காக அவர் வந்தார் என யப்படுகிறது, இலங்கையிலிருந்து பல பௌத்தநூல் களேயும் விக்கிரகங்களேயும் அவர் திரும்பும்போது எடுத் துச் சென்றதாகவும் அறியப்படுகின்றது. அவருடைய நூலிலிருந்து இலங்கைபற்றிய புராதன தகவல்கள் சில கொள்ளமுடிகின்றது. வற்றைப் பெற்றக் 2.51 ரணமாக அபயகிரி விகாரையில் 5000 பிக்குகள் வரை யில் இருந்தனர் எனவும், அபயகிரிவிகாரையில் பச்சைக் கல்லிலைான 20 அடி புத்தவிக்கிரகம் இருந்ததென்றும் அறியப்படுகின்றது. சீனுவில் ஆரம்பத்தில் பௌத்த பிக்குகள் மட்டுமே இருந்தனர். பின்னர் சீனப்பெண் கள் பிக்குனிகளாக மாறவிரும்பிபதால், இலங்கையிலி ருந்து சிங்களப் பிக்குனிகள் சினு சென்றனர். அங்கு பலருக்கு தீட்சை வழங்கி, பிக்குனி சனப்பெண்கள் களாக்கினர். சங்கமும் அமைக்கப்பட்டது எனச் சீன நூல்களிலிருந்து அறியப்படுகின்றது.

பதினுன்காம் நூற்ருண்டில் மொரேக்கோ நாட் டைச் சேர்ந்த இபன் பட்டுடா என்ற இஸ்லாமிய யாத்திரிகர் இலங்கைக்கு சிவனெளி பாதமலேயைத் தரிசிக்க வந்தார். அவர் யாழ்ப்பாண அரசனுன ஆரியச்சக்கரவர்த்தியைச் சந்தித்தார் எனவும், ஆரியச் சக்கரவர்த்தி அவருக்குப் பல்லக்கும் அவற்றைத் தாக்கிச் சுமப்பதற்கு ஆட்களையும் வழங்கிஞன் எனவும் அறியப்படுகின்றது. இலங்கை பற்றிய பல தகவல்களே அவர் அறியத்தந்துள்ளார். செவனெளிபாதம?லக்கு ஏறுவதற்கு இரு பாதைகள் இருந்தன என்றும் LILQ. களில் ஏறும்போது பற்றுவதற்கு இரும்புச்சங்கிலிகள் பிணக்கப்பட்டிருந்தன வென்றும் கூறியுள்ளார். -31 3 துடன் தென்னிலங்கையில் தேவிநுவரையில் தங்க விக்கிரகங்களோக் கொண்ட பெரிய இந்துக்கோயில் ஒன்று இருந்ததாகலும் எழுதியுள்ளார்.

அராபிய வர்த்தகர்களுடான தொடர்பு நீண்ட காலமாக கி. பி. 6ம் நூற்றுண்டிலிருந்து வந்துள்ளது. ஆரும் நூற்ருண்டிலிருந்து மகாதீர்த்தம் (மாதோட் டம்) நமது நாட்டின் முக்கிய துறைமுகமாக இருந்தது இங்கு பாரசீகர் வந்து தங்கி வர்த்தகம் புரிந்துள் manit. 12ம் நூற்றுண்டளவில் அராபிய, பாரசக வர்த்தகர்கள், இலங்கையில் மன்னுரிலிருந்து காலி வரை வர்த்தகத்தில் ஈடுபட்டுள்ளனர். அராபியர்கள் நிரந்தரமாகப் பண்டகசாலேகளே அமைத்து வர்த்தகம் மேற்கொண்டனர். முதலாம் புவனேகபாகு, எகிப்திய சல்தானுக்கு ஒரு தூதுவனே அனுப்பி வர்த்தக உடன் பாடு செய்து கொண்டான் என அறியப்படுகின்றது. போத்துக்கேயர் நமது நாட்டிற்கு வரும்வரை அராபிய வர்த்தகம் முதன்மை பெற்றிருந்தது. முஸ்லீம் மக்கள் இலங்கையில் குடியேறியமைக்கு, இந்த வர்த்தகத் தொடர்புகள் வழிவகுத்தன.

G

அந்தீயாயம்: 3 இரா.சதானி தென்மேற்கே இடம் பெயர்தல் மாகனின் படையெடுப்பு

பான்டிய இளவரசன் பராக்கிரம பான்டியன் இலங் கையைக் கைப்பற்றி மூன்று ஆண்டுகள் ஆட்சி செய் தான். இவனது ஆட்சியின் போது பொலன்னறுவை யின் வீழ்ச்சிக்கு வழிகோலிய முக்கிய படையெடுப்பு நிகழ்ந்தது. கலிங்கத்தைச் சோந்த கலிங்க மாகன் என்பவன் இலங்கைமீது படையெடுத்தான் இப் படை யெடுப்பு பற்றிய செய்திகள் பூஜாவலீ, சூளவமீசம் நூல்களில் இடம் பெற்றுள்ளன இந்நூல்கள் மாகன் கொடுங்கோல் ஆட்சி செய்ததாகவும் விகாரைகளை அழித்து கொள்ளையடித்தான் எனவும் கூறுகின்றன இவனது கொள்ளையடித்தான் எனவும் கூறுகின்றன இவனது கொள்ளையடித்தான் எனவும் கூறுகின்றன இவனது கொள்ளையடித்தான் எனவும் கூறுகின்றன இவனது கொடுமையால் மக்கள் கிளர்ந்தெழுந்து எதிர்ப்பியக்கம் ஒன்றை 2 ஆம் பராக்கிரமபாகு தலை மையில் உருவாக்கினர். இவனது ஆட்சியுடன் பொலன் னறுவைத் தலைநகர் கைவிடப்பட்டது.

பொலன்னறுவை இராச்சிய வீழ்ச்சிக்கு மாகனின் படையெடுப்பு மட்டும் காரணமன்று. மகா பராக்கிரம பாகுவின் பின் ஆண்ட வலிமையற்ற அரசர்களின் ஆட்சியும் மற்றொரு காரணமாகும்.

இவ்வரசர்கள் மகாபராகிரப்பாகுவால் நிர்மாணிக் கப்பட்ட நீர்பாசனத் திட்டங்களைத் தொடர்ந்தும் பராமரிச்கலில்லை. இவர்களது முழுக்கவனமும் போர் செய்வதிலே கழிந்தது. நீருவாகமும் சீர்குலைந்தது. எனவே பழுதடைந்த நீர்ப் ாசனங்கள் கவனிக்கப் படாது பாழடைந்தன. இதனால் விவசாயம் செய்ய போதிய நிர்வசதியின்மையால் மக்கள் வசதியான தென்மேற்குப் பிரதேசத்திற்கு இடம் பெயரத் தொ டங்கினர், தென்புலம் பெயர்ந்தமைக்கு மலேரியா நோய் பரவியமையும் ஒரு காரண மென வரலாற்று அறிஞர் சிலர் கருதுகின்றனர்.

படைவீரர்களால் சூவீனர் என்ற உயர் சிங்களக் குடியினர் மிகவும் கொடுமைப் படுத்தப் பட்டனர். இவர்கள் பாதுகாப்புக் கருதி மலைப்பகுதிகளில் குடி யேறினர். எனவே தெற்மேற்காக இராசதானி இடம் பெயரக் காரணம் உள்நாட்டு வெளிநாட்டு போர்கள், நீர்ப் பாசனங்கள் அழிவுற்றமை, பஞ்சம் என்பன வாகும். இவை காரணமாக தம்பதெனியாவில் அரசு தோற்றம் பெற்றது. நீர்வள நாகரிகத்தின் பிறப்பிட மாக இராசரட்டை பாழடைய மக்கள் மாயரட்டையில் குடியமர்ந்தனர்.

தம்பதெனியா

பாசனது ஆட்சியால் பொலன்னறுவை இராச்சி யத்தினின்றும் வெளியேறிய தலைவர்கள் நாட்டின் பல் வேறு பகுதிகளினும் தமது அதிகாரத்தை நிலை நாட் டினர். இவ்வாறு நிலை நிறுத்திய அரசுகளில் சிறப் பீடம் பெற்று விளங்குவது தம்பல்தனிய அரசாகும் உருகுனையில் ஆட்சிடமைத்தோர் மாகனை விரட்டும் முயற்சியில் ஈடுபடவில்லை. ஆனால் தம்பதெனிய இராச் **சியத்தை தோற்று**வித்த மூன்றாம் விஜாயாகு ஓ**ரளவு** வெற்றி கண்டுள்ளனர். இவனே புதிய தொரு 到丁哥 உருவாக்கிய பெருமைக்குரியவன் மரமை இவனது இராச்சிய எல்லைகளாக வடக்கில் தெதுறு ஒயாவும் தெற்கில் பெந்தோட்டை ஆறும் கிழக்கில் மலைப் பிரதேசமும் மேற்கில் இந்துசமுத்திரமும் அமைந்திருந் தன.

1

0

இவன் முதலில் வன்னிராஜாவாக இருந்து ஈற்றில் அரசனானவன். தம்பதெனியா இயற்கை அரண் பொருந் தியதாக உயர்ந்த மலைப் பகுதியில் காணப் பட்டது இம் மன்னன் கி.பி 1233 ஆம் ஆண்டு மாயரட்டை யிலிருந்த தமிழரைத் துரத்தி விட்டே த**ம்ப**தெனியா வைத் தலைநகராக்கினான். இவன் 4 ஆண்டுகள் ஆட்சி செய்தான். இந்நகர் நெற்பயிர்ச் செய்கையை மேற் கொள்வதற்கு ஒரளவு சிறந்த பிரதேசம் இரத்தினக் கற்கள் போன்ற வியாபாரப் பொருட்கள் இங்கு கிடைத்தன.

மாகனது படையெடுப்பின் போது ொத்மலையில் புதைக்கப்பட்ட புனிதப் பல், ஜயகலச் சின்னங்கள் என்பன எடுத்து பாதுகாப்பான இடமரன பெலிகல (கேகாலை மாவட்டம்) வில் விகாரையாகக் கட்டினான் தென்னிந்தியாவிற்கு ஒடிய பிக்குமார்களையும் வர வழைத்தான். பௌத்த சங்கத்தையும் புனிதப்படுத் தினால்.

1236 இல் இலன் இறக்க இவனது மகன் 2 ஆம் பராக்கிரம பாகு அரசனாளைன் இவன் மாகனைத் முழுவதையும் தனது தோற்கடித்து இலங்கை ஆணையின் கீழ் கொண்டு வரவேண்டுமென்று இலட்சியம் கொண்டு படைதிரட்டுவதில் முழுக் கவனத் தையும் செலுத்தினான் இராஜரட்டையிலிருந்து ஆட்சி செய்த வன்னிக் தலைவர்களும் இவனது ஆணையை ஏற்றனர். மாகனது ஆட்சியை இலன் முடி விற்குக் கொண்டு வந்தான் ஆனால் அதுபற்றி தெளி வானவிளக்கம் கிடைக்கப்பெறவில்லை. மாகளது படை வீரர் தாமாகவே விலகியதாசவும் கூறப்படுகிறது. மாகனது ஆட்சி 1155 இல் முடிவுற்றது பாண்டியப் படையெடுப்புகள் 2-ம் பராக்கிரம்பாகு காலத்தில் **நடைபெற்**றதாகத் தென்னிந்திய கல்வெட்கள் குறிப்பிடுகின்றன. எனவே 2-ம் பராக்கிரமபாகு பாண்டியரின் உதவியுடன், மாகனைத் துரத்தி யிருக்கலாம்.

இவனது ஆட்சியின் 11 ஆம் ஆண்டுல் (1247) சந்திரபானு என்ற ஜாவகன் படையெடுத்துள்ளான்

இவனையும் பாண்டியர் தோற்கடித்ததாகக் கூறப்படு கிறது பாண்டிய மன்னனுக்கு பராக்கிரம பாகு திறை செலுத்து நட்புரிமை பராட்டினான் எனப்படுகிறது. இவன் பின் இவன் மகன் நான்காம் விஜயபாகு அரச னானான் (1270) 2 ஆம் பராக்கிரமபாகு இலக்கியத் துறையில் பெரும் பணியற்றிய மன்னன். இவன் ஒரு சிறந்த கல்விமாஞக விளங்கினான், இவன் விசுத்தி மார்க்க மகா சன்னய, வன வினிச சன்யன, கவ்சிருமின என்ற காவியங்களை இவனே எழுதிளான். இவனது காலத்தில் வைத்திய சோதிட நூல்களும் சித்தசங்கி ராவ என்ற இலக்கண நூலும் மயூரபாத தேரரின் பூஜாவலி, தர்மசேனரின் சத்தர் மரத்தணவலிய, வெதெ றைதேரரின் ரஸ்வாகினீ, ஹ்த்தவனகல்ல, சொரவங்ஸ் போன்ற நூல்களும் எழுதப்பட்டன,

விஐயபாகுவை 127 - இல் படைத்தலேவன் மித் திரன் என்பவன் கொன்று அரசைக் கைப்பற்றினான் தப்பி புவனேகபாகு ஒடி ஒழித்தான். மித்திரனை அரச னாக விடாது இராஜ புத்தான (ஆர்ய) படைவீரர் அவனைக் கொன்று புவனேக பாகுவை அரசனாக்கினர். ஆனால் சிங்கள வன்னித் தலைவர்களும் தென்னிந்திய படையெடுப்புக்களும் இவனுக் கெதிராக நடைபெற் றமையால் இவன் தனது தலைநகரை கைவிட்டு யாப் பகூவ செல்லநேர்ந்தது.

யாப்பகவ

-

à

முதலாம் புவனேகபாகு இதனைத் தலை நகராக் கினான். தம்பதெனியாவில் இவனுக்கேற்பட்ட எதிர்ப்பின் விளைவாக இந் நகர் தலைநகராக்கப்பட்டது இவனும் தந்தையைப் போல் பல சமயப் பணிகள் ஆற்றினான் பௌத்த சங்கத்தினரையும் ஆதரித்தான் 1283இல் எகிப்திய சுல்தானுக்கு தூதுக் குழு ஒன்று அனுப்பினான். இவன் பின் விஜயபாகுவின் மைந்தன மூன்றாம் பாரக்கிரம் பாகு அரசனானான், இவன் பாண்டிய மன்னனின் மேலாத்க்கத்தையும் ஏற்றுக் கொண்**டான்.** பாண்டியரிடமிருந்து தந்ததாதுவையும் பெற்றுக்கொண்டான்.

மூன்றும் பராக்கிரபாகு 1287-ஆம் ஆண்டளவில் ஆட்சி செய்யத் தொடங்கியிருக்க வேண்டும். பாண் டியராதிக்கம் இங்கு இக்காலப் பகுதியில் வலுப்பெற்ற மையால் இவன் பொலன்னறுவையிலிருந்து ஆட்சி செய்தான். இவனை 2- ஆம் புவனேகபாகு தோற் கடித்து குருணாகலையைத் தலைநகராக்கிவான்.

குருநாகலை

3-ஆம் பராக்கிரமபாகு பண்டியரீன் செல்வாக் குள்ள பொலநறுவையில் ஆட்சி செய்வதை விரும் பாத சிங்களப் பிரதானிகள் முதலாம் புவனேக பாகுவின் மகன் 3-ஆம் புவனேகபாகுவின் பக்கம் சார்ந்தனர். குருநாகலையில் தங்கியிருந்த 3- ஆம புவனேசுபாகு பொலன்னறுவையில் ஆட்சி செலுத்திய போது ீ-)ஆம் பராக்கிரமபாகுமீது படையெடுத்து அவனைத் தோற்கடித்தான். இச் சம்பவம் சுமார் 1293 இல் நடைபெற்றிருக்கவேண்டும். இவன் தந்த தாதுவையும் கைப்பற்றி குருநாகலையில் மீண்டும் ஆட்சியைத்தொடங்கினான். இவன் ஒன்பது ஆண்டுகள் ஆட்சி செய்தான். இலங்கையின் தலை நகர் முதன் முதல் ஈரவலபப் பிரதேசத்தில் அமைந்தது இவனது ஆட்சிக்காலத்தின் சிறப்பம்சம், ஆண்டுதோறும் உபசம் பத வீழாவை நடத்தியமையாகும்.

அடுத்து இவனது மகன் 4-ம் பராக்கிரமராக ஆட்சிக் காலம் சமயத்திற்கும், சிங்கள இலக்கியத் திற்கும் புத்துயிர் அளித்த காலமாகும் இவனுடைய காலத்தில் பல நூல்கள் எழுதப்பட்டமையால் பண்டித பராக்கிரமபாகு என்ற பெயர் வழங்கப்பட்டுள்ளது. நாரன் பத்த கல் வெட்டு தமிழ் படையெடுப்ரொன்று நடந்ததாகச் கூறுகிறது. இவனது ஆட்சிக்காலம் 1**302**-

1326 வரையாகும். இவனது ஆட்சியுடன் தம்ப தெனியா ஆட்சியின் மரபும் முடிவுற்ற தெனலாம். ஆரியச் சக்கரவத்தியின் தலைமையிலான 乳亡の யாழ்ப்பாணப் பகுதியில் நடைபெற்றது. இவன் **சிங்கள அரசனுடன் படை**யெடுக்குமளவிற்கு பலமிக் கவனாகத் திகழ்ந்தான். இவனுக்கு தென்னிலங்கை ஆட்சியாளர்கள் திறை செலுத்தியுள்ளனர். அல்லது குருநாகலை அத்துகல் புரய எனவும் அழைக் கப்பட்டது.

கம்பளை

கம்பளையை இராச்தானியாக்கியோர் வேறொரு சிங்கள அரச மரபினராவர். இந் நகர் 1341 ஆம் ஆண்டிற்கு பின்பே தலைநகராக்கப்பட்டது. இதனைத் தலைநகராக்கி அரசாண்ட மன்னன் 4-ஆம் புவனே பாகுவாகும். இவன் 5-ம் விஜயபாகுவின் (குருநாகலை அரசன்) மகனாவான்- இவனது ஆட்சியின் சிறட்பு சமயத் தொண்டாகும். பௌத்த சங்கத்தை தூய் மைப் படுத்தினான். லங்காதிலக, விகாரை, 5L W தெனியா விகாரை இவனால் கட்டப்பெற்றன. அடுத்து 5-ம் விக்கிரமபாகு 1356 — 1374 வரை ஆட்சி செய் தான். இவனது ஆட்சியின் போது யாழ்ப்பாணத்து ஆரியச் சக்கரவர்த்தி சிங்கள இராச்சியத்தின் மீது படையெடுத்தான். இப் படையெடுப்பை 3-ம் விக்கிரம பாகுவால் முறியடிக்கமுடியவில்லை ரயிசுமையில் அதி காரம் பெற்றிருந்த நிஸங்க அழகக்கோனாரே ஆரியச் சக்கரவர்த்தியை முறியடித்து வெற்றி பெற்றவன்.

இறைகம

10

1.0

கம்பளையில் 4-ஆம் புவனேகபாகு ஆட்சி செய்த காலத்தில் 5-ஆம் பராக்கிரமபாகு டெடிகமை ஆட்சி பற்றித் தெளிவாககுறிப்புக்கள் கிடைக்கப் பெறவில்லை இறைகமாவில் அழகேஸ்வரன் என்ற பிரதானி அதி காரம் பெற்று தானே ஆட்சியாளனானான். இவன் கேரள சேர்ந்தவன். கம்பளை அரசர் நாட்டைச் கேரளத்துடன் கொண்ட திருமணத் தொடர்பால் இவர்கள் இலங்கையில் ஆதிக்கம் பெற்றிருக்கலாம் ஆரியச் சக்கரவர்த்திகளை முறிடடிக்க ஸ்ரீ ஜபவர்த்தன புரவில் அளகக்கோனார் கோட்டை ஒன்றை அமைத் ஆரியச் சக்கரவர்த்தியின் ஆதிக்கத்தை 51601. முடி வுக்குக் கொண்டுவந்தான். 115 ஆம் ஆண்டிலிருந்து 20. ஆம் ஆண்டுகளாக ஆட்சி செய்தான். இவன்பின் குமார அழகேஸ்வரன் ஆட்சி செய்தான். அப்போது வீர அழகேஸ்வரன் ஆட்சியைக்கைப்பற்றினான் (gau dir 1495- இல் இலங்கை வந்த சீனத் தூதுக்குழுவை அவ மதித்தமையால் 1411 அளவில் சீனப் படையெடுப்பு இலங்கையில் நடைபெற்றது. வீர அழகேஸ் வரன் சிறைபிடிக்கப்பட்டு சீனாவுக்கு கொண்டு செல்லப்பட் டான்.

Ganime

இந்நகரை 6-ஆம் பராக்கிரமபாகு தலை நகர மாக்கினான். இவனது அரச மரபு பற்றீப் பல அபிப் பிராயங்கள் கூறப்படுவதால் நட்டவட்டமாக இவனது இளமைக்கால வரலாற்றைக் கூறமுடியாதுள்ளது றைகமவில் தோன்றி கோட்டைக்கு இவனது ஆட்சி மாற்றப்பட்டதாகவும் கூறப்படுகிறது. இவன் 5–ஆம் விஜபாகுவின் பரம்பரையின் வழித் தோன்றல் எனவும் கூறப்படுகிறது இவனது முடிசூட்டுவிழா 1412-இல் றைசுமவில் நடைபெற்றது. 1467-வரை ஆட்சி செய் துள்ளான். அழகேஸ்வரன் அமைத்த கோட்டையில் தனது ஆட்சியை ஆரம்பித்திருக்கலாம் காரணம் கறுவா விளையும் பிரதேசம் என்பதாலும் நிறைந்த अगळंग இருந்தமையாலுமாகும் கோட்டை இவனது 别广日 சிங்கள நாகரிகத்தின் இறுதிப் புகழ் பூத்த காலம் காலம் என வர்ணிக்கப்படுகிறது. இலங்கையை ஒன்று படுத்தி ஒரு குடைக்கீழ் ஆண்ட சிங்கள மன்னனும் இவனேயாவான். இவன் சீன அரசனுக்கு முதலில் திறைசெலுத்துவம் அரசனாக இருந்து பின்னர் தனது அதிகாரத்தை நிலை நிறுத்தியவன். இவன் யாழ்ப்பாண அரசலையும் வன்னித் தலைவர்களையும் தன் ஆனையை ஏற்கச் செய்தான் யாழ்ப்பாண இராச்சி யம் இவனது வளர்ப்பு மகன் சப்புமல் குமரயாவினால் கைப்பற்றப்பட்டது இந்தியாவில் விஜய நகரப் போர சுடன் தொடர்புகளைக் கொண்டிருந்தான்.

இவனது ஆட்சியின் பெருமைக்குரிய சம்பவம் கம்பளை மன்னர்களை கதிகலங்க வைத்த யாழ்ப்பாண இராச்சியத்தை வெற்றி கொண்ட மையாகுப். இவனது ஆட்சியில் பௌத்தமும் இலக்கியமும் வளர்ச்சி பெற் றன. பொருளியல் துறையிலுப் பெரும் பணியாற்றி யுள்ளான். 1467 இல் 6 ஆம் பராக்கிரமபாகுவின் பின் பேரன் ஜய வீரபராக்கிரமபாகு அரசனானான் 1469 வரை ஆட்சி செய்தான். இதனை விருப்பாத சுபுமல் குமரையால ஐயவீர பராக்கிரமபாகுவைக் புவனேகபாகு என்ற பெயருடன் கொன்று 6 ஆம் Dair இவன் அரசனானான். இவன் கோட்டையின் பராக்கிரமபாகு போகு மகன் 7 ஆம் अनम् जातन 6 ஆம் புவனேகபாகுவின் சகோதரன் சும்புலுகல கும ரயா அவனை நீக்கி வீரபராக்கிரமபாகு என்ற பெயரில் அரசனானான் இவன் 1484–1509 வரை அரசனாக விருந்தான்.

யாழ்ப்பாண இராச்சியம்

4

சப்புமல் குமரயா என்யுசெக்பகப் பெருமாளின் ஆட்சியின் பின் யாழ்ப்பாண இராச்சியம் சுதந்திர மடைந்தது. சப்புமல் குமரயா கோட்டையைக்கைப் பற்றி 6 ஆம் புவனேகபாகு என்ற பெயரில் ஆட்சி செய்தபோது சிங்களப் புரட்சி அவனது ஆதிக்கத்திற் குட்பட்ட பல இடங்களில் நடைபெற்றது. இச் சந் தர்ப்பத்தைப் பயன்படுத்தி யாழ்ப்பாணத்தைப் பரி பாலித்த விஜயபாகு மீது தென்னிந்தியாவிற்கு தப்பி யோடியிருந்த கனக்குரியசிங்கை ஆரியன் **படை**பெடுத் கன கருரியன் இப்படையெடுப்பில் வெற்றி தான். 1467 Qi இப்படையெடுப்பு பெற்றான். ம ைட பெற்றது. அப்போது யாழ்ப்பாணத்தின் தலை நகர் நல் லூராகும். இவன் பின் இவன் மகன் பரராஜ சேகரன் ஆட்சி செய்தான். - 1519 வரை 1478 இவன் நல்லூரில் பல கோயில்களைக் கட்டியுள்ளான். சட்டநாதர் கோயில், கைலாச நாதர் கோயில், வெயி லுகந்த பிள்ளையார் கோயில், வீரமாகாளி அம்மன் கோயில் என்பன இவனால் கட்டப்பெற்ற கோயில் களாகும். யமுனாரி எனப்படும், ஏரியும் இவனால் அமைக்கப் பட்டதாகும். தமிழ்மொழியை வளர்க்க தமிழ்ச் சங்கமொன்றும் இவனால் நிறுவப்பட்டது. இவன் காலத்தில் இரகுவம்சம் தமிழில் அரசகேசரி யால் பாடப் பெற்றது. பரரராஜசேகரன் உலா என்ற நால் இக்காலத்தில் பாடப் பெற்றிருக்கலாமென் பாரும் உளர். இவ்வாறு யாழ்ப்பாண அரசு மீண்டும் புத்துயிர் பெற்று போர்த்துக் கேயர் யாழ்ப்பாணத் தைக் கைப்பற்றும் வரை சுதந்திர அரசாகத் திகழ்ந் **த**து. சைவமும், தமிழும் பேணிப் பாதுகாக்கப் பட்ட இராச்சியம் இதுவாகும்.

கண்டி இராச்சியம்

கோட்டைய**ர**சன் 6 ஆம் பு வ னேக பாகு வின் காலத்தில் உடரட்ட என அழைக்கப்படும் மலைப் பிரதேசம் சுதந்திர இராச்சியமாகியது. விக்கிரமபாகு என்ற அரசனே இதனைத் தனி இராச்சியமாக்கிய பெருமைக் குரியவன். இதன் தலைநகர் செங்கடகலையாகும். 6 ஆம் புவனேக பாகு காலத்தில் கலகம் செய்த ஏழு கோற ளைப் பிரதானிகள் இக் கண்டியரசனின் ஆணையை ஏற்றதாகக் கூறப்படுகிறது. இக்கண்டி இராச்சியத்தைப் பிரித்தானியர் 1815 இல் கைப்பற்றும் வரை சுதந்திர இராச்சியமாகவே திகழ்ந்துள்ளது கண்டி இராச்சியம், வாசனைத் திரவியங்கள் கிடைக்கும் செல்வம் நிறைந் த பிரதேசம் மட்டு மன்றி பௌத்த சமயம் பேணிப் பாதுகாக்கப்பட்ட பிரதேசமுமாகும்.

54

அத்தீயாயம். 4

சமூக அரசியல் நிறுவனங்கள் கி. பி. 15ம் நூற்றாண்டு வரை.

சமூக அமைப்பு

புரதரன இலங்கையின் சமூக அமைப்பு சிக்கலான தாக இருக்கவில்லை. கி. பி. 15ம் ஆம் நூற்றாண் டிற்கு முற்பட்ட அநுராதபுரக்காலத்திலும், பொலன் னறுவைக்காலத்திலும் கிராமிய சமூகம் முதன்மை பெற்றிருந்தது. நீர்ப்பாசனக் குளங்களை ஆதார மாகக் கொண்ட கிராமிய சமூகமாக விளங்கியது.

இக்கிராமிய சமூகத்தில் தொழில்கள் பல்வேறு தரங்களாக வகுக்கப்பட்டிருந்தன. போக்குவரத்து வசதிகளும், கொண்டு செல்லல் சாதன வசதிகளும் இருந்த அக்காலத்தில், கிராமங்கள் குறைவாக தம் சுய தேவைபைப்பூர்த்தி செய்து கொள்வன தன்னிறைவுப் ொருளாதாரம் இருந்தன. வாக அக் கிராமங்களில் காணப்பட்டது. கிராமங்கள் தமக்கிடையே பொருள் பண்ட மாற்று நடவடிக்கை களில் ஓரளவு ஈடு பட்டிருந்தன. தமது கிராமத்தின் தேவையைப் பூர்த்தி செய்து, மேலதிகமாகவுள்ள உற்பத்திப் பொருட்களை அக்கிராம உற்பத்திப் பொருட்களுடன் பண்டமாற்றுச் செய்து கொண்டனர். எனினும், வரையறுக்கப்பட்ட வெளிநாட்டு வர்த்தகம் நிறுவியது என்பது மறுப்பதற்கு இல்லை.

குடும்பமே சமுதாயத்தின் அடிப்படையாக இருந்தது. பலகுடும்பங்கள் சேர்ந்ததினால் கிராமம் உருவாகியது. கிராமிய மக்கள் பற்பல தொழில்களில் ஈடுபட்டனர். இவர்களது தொழில் முறைகள் பெரும் பாலும் இந்திய மக்களது தொழில் முறைகளையும் பழக்க வழக்கங்களையும் ஒத்திருந்தன பிராமணர், சத்திரியர், சூத்திரர் போன்ற வர்ணபேதங்கள் இலங்கையின் புராதன சமூக அமைப்பில் முக்கியம் பெறவில்லை. அதற்குப் பதிலாக தொழிலை அடிப் படையாகக் கொண்ட கூலபேதங்கள் காணப்பட்டன நெசவாளர், கன்னார், கம்மாளர் முதலான தொழில் வினைஞர் மூலம் கிராமத்தின் முக்கிய தொழில்கள் நிறைவேற்றப்பட்டன. பித்தளை வேலையும், இரும்பு வேலையும் பரவலாக நடைபெற்றன. தச்சுத் தொழிலில் ஈடுபட்டோர் இருந்தனர். ஒரே தொழிலில் ஈடு பட் டிருந்த குடும்பங்களைச் சேர்ந்தோர் தம்மிடையே விவாகங்களை ஒழுங்கு செய்து கொண் டனர்,

விவசாயமே மக்களின் பிரதான தொழிலாக வீருந்தது. நெள், குரக்கன், சாமை தினை முதலான தானியங்களும், உளுந்து, எள், பயறு, காய்கறி என்பன வம் செய்கை பண்ணப்பட்டன. தேங்காய், பழ வகைகள் என்பன மக்களால் உணவுப் பொருட் களாகக் கொள்ளப்பட்டன. பல்வகை இறைச்சி, மீன் மக்கள் இன்று போல இருந்தனர். உண்பவர்களாக வெற்றிலை, பாக்கு உண்ணல் புராதன வழக்கமாக விருந்தது.

மத்திய நிருவாகம்

ூனுராதபுரக் காலத்திலும், பொல்லனறுவைக் காலத்திலும் அரசன் என்பானே நாட்டை ஆண்டான். அக்காலத்தில் முடியாட்சி முறைபே நிலவியது. எல்லா அதிகாரங்களையும் அரசன் கொண்டிருந்தான். நிருவாகம், நீதி ஆகிய இருதுறைகளும் அரசனிட மிருந்தன. அவனே பாடத் தலைவனாகவும் விளங் கிலான். அவனுக்கு ஆலோசனை கூறுவதற்கு ஒரு சபை இருந்துள்ளது. சேனாதிபதி, புரோகிதர், களஞ் சியப் பொறுப்பாளர், பிரதான செயலாளர் என்போர் இச்சபையில் இருந்து ஆலோசனை வழங்கினர். இச் சபை 'எக்தென' அல்லது 'ஏகஸ்தான' எனப்பட்டது

பொதுமக்க**ளின் நன்மை** கருதியே அரசர் பொது வாக ஆட்சி செய்தனர், மக்களைப் பாது**காத்தல்,** சமயத்தைப்பேணல், நீர்ப்பாசன வசதிகளை அமைத் தல் முதலான பணிசளில் அரசர்கள் ஈடுபட்டனர்.

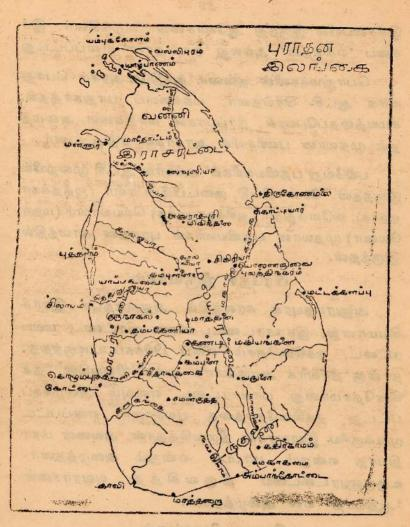
பல்வேறு பதவியணிகள் அக்கால ஆட்சி முறையில் இருந்தன. சேனாதிபதி, குடைபிடிப்பாளர் (ஐத்தக்கா ஹக்க), வளேந்துநர் (அசிக்காஹக்க) செயலாளர் (மஹ லேனா) முதலான பதவியணிகள் புராதன காலத்தில் இருந்தன.

பிரதேச நிருவாகம்

அனுராதபுரக் காலத்தில் அனுராதபுர இராச் சியமானது, இராசரட்டை, உருகுணுரட்டை, மலய ரட்டை, தக்கினதேசம் எனப் பிரிக்கப்பட்டிருந்தது. நான்கு நிர்வாக அலகுகளாக அவை விளங்கின. தக் அழைக்கப் மாயாரட்டை எனவும் கினதேசமானது யுவராஜன் எனப்பட்ட தக்கினதேசத்தை LLA முடிக்குரிய இளவரசன் நிருவகித்தா**ன். அவனை** மகா **அ**ழைத்தனர். திபாத என்றும் மாப்**பா** என்றும் நிருவகித்த உருகுணுரட்டையை யுவராசனை 'ஆதிபாத' என அழைத்தனர்.

கிராம நிருவாகம்

கிராமநிருவாகம் நாட்டின் நிருவாக அமைப்பின் அடிமட்டத்தில் இருந்கது. இலங்கையின் மிகச்சிறிய நிருவாக அலகு கிராமம் ஆகும். ஒவ்வொரு கிராமத் தின் அலுவல்களையும் கவனிப்பதற்கு 'கம்சபா' எனப்பட்ட கிராமசபை இருந்தது. இதன் தலைவராக



'கம்லத்தா' அல்லது 'கமிக்க' என்னும் பதவியணி படைத்தவர் விளங்கினார். கம்சபா என்னும் கிராம சபையில் கிராமத்தைச் சேர்ந்த முதியவர்கள் பலர் அங்கம் வகித்தனர்.

கிராமத்தின் அமைதியப் பேணுதல், கிராமத்தின் பொது நன்மைக்காக ஆவன செய்தல், வரி சேகரித் தல், அரச சேவை செய்தல், அரச சேவைகளுக்கும் கொடுப்பனவு வழங்கல் எனும் கடமைகளைக் கம்சபா ஆற்றியது. எளிமையான குடியாட்சித் தத்துவம் இக்கிராமிய ஆட்சியில் இருந்தது.

தனித்தனிக் கராமங்கள், பிரதேச மட்டத்திற்கு விரிந்தன. பத்துக் கிராமங்கள் ஒன்று சேர்ந்த நிருவாக அலவிற்கு தசகம (பத்துக்கிராமம்) என்று பெயர். பல தசகமக்கள் சேர்ந்த நிருவாக அலகிற்கு 'ஜனபத' என்று பெயர். பல ஜனபதக்கள் சேர்ந்த நிருவாக அலகிற்கு 'மண்டல' என்று பெயர். ஒவ் வொரு மண்டலத்தையும் 'மண்டலிக்' என்பான் நிருவகித் தான். பல மண்டலங்கள் சேர்ந்து 'ரட்டை'களாகின. இவற்றை யுவராஜாக்கள் நிருவகித்தனர். எனவே, புராதன ஆட்சிமுறை இலங்கையில் மிகச் சிறப்பாக ஒழுங்குபடுத்தப்பட்டிருந்தது எனலாம்.

Digitized by Noolaham Foundation. noolaham.org | aavanaham.org

1 :10

1

al'

-

the.

.

.....



சமூகக்கல் வி = வரலா இ நூல்கள்

23 சமூகக்கள்வி குறிப்புகள் ஆண்டு: 7. இ. 9. 10. 23 வரலாறு (புதிய மாடத் திட்டல்) ஆண்டு: 6, 7, 8, 9, 10, 11. 26 சமூகக்கள்வி வரலாறு பயிற்கள் ஆண்டு: 6, 7, 8, 9, 10, 11. 27, 8, 9, 10, 11. 27, 8, 9, 10, 11. 27, 8, 9, 10, 11. 29, 2006: 10. 2006: 10. 2006: 10.

🛞 Latest Map of Sri Lanka.

இற்பனையாளர்: கூறலும் பிதிப்பகம். 82, பிறவுன் லிறி. தோலியடி: மாற்ப்பானால்.